

Comment participer à l'annotation collaborative ?

1 – Créer un compte dans son espace personnel :



Veillez à bien **confirmer votre adresse électronique** dans le message automatique qui vous est adressé par mail pour valider votre inscription.

2 – Aller sur la page « **fonds Bruno Nedellec : annotation des cartes postales** », puis à l'aide du filtre de recherche « **Fiche annotée ?** », sélectionner les cartes non encore annotées en cliquant sur « Non » :

Fonds Bruno Nedellec : annotation des cartes postales

14 128 résultats

1 2 3 4 5 6 7 8 9 10

Nombre de résultats 25

Colonne des filtres
de recherche

59 cartes postales déjà géolocalisées à ce jour.

VOIR LA CARTE

Recherche libre

Opérateur Et

Typologie

Éditeur

Vue animée

Type de document

Lieu

Cote

Fiche annotée ?

Oui 60

Non 14068

Opérateur Et



Saint-Alvère - vue d'ensemble
(côté Est)

Sainte-Alvère (Dordogne, France)
60 Fi 1



Titre à compléter

Sainte-Alvère (Dordogne, France)

60 Fi 2



Titre à compléter

Sainte-Alvère (Dordogne, France)

60 Fi 3



Titre à compléter

Sainte-Alvère (Dordogne, France)

60 Fi 4



Titre à compléter

Sainte-Alvère (Dordogne, France)

60 Fi 5



Titre à compléter

Sainte-Alvère (Dordogne, France)

60 Fi 6



Titre à compléter

Sainte-Alvère (Dordogne, France)

60 Fi 7



Titre à compléter

Sainte-Alvère (Dordogne, France)

60 Fi 8



Titre à compléter

Sainte-Alvère (Dordogne, France)

60 Fi 9



Titre à compléter

Sainte-Alvère (Dordogne, France)

60 Fi 10



Titre à compléter



Titre à compléter



Titre à compléter



Titre à compléter

Vous pouvez aussi choisir les cartes intitulées « **titre à compléter** » (NB : si la carte postale possède déjà un titre, elle n'est plus ouverte à l'annotation), puis cliquer sur l'image pour ouvrir la visionneuse :

Navigation: 1 2 3 Nombre de résultats: 25




Le prêtre vit de l'autel ! Le Curé Bistro de Périgueux.
Périgueux (Dordogne, France)
60 Fi 14104



Titre à compléter
Périgueux (Dordogne, France)
60 Fi 14105

3 – Ouvrir le volet de la visionneuse (cliquer sur les trois points à droite ...):

60 Fi 14107



4 – Cliquer sur le **crayon** pour ouvrir la zone d'annotation :

60 Fi 14107



Titre à indexer

Lieu : SAINT-ASTIER (DORDOGNE, FRANCE)

Pays : France

Type : IMAGE

Type : CARTE POSTALE

Langue : fre

Cote : 60 Fi 14107

Collections

Bibliothèque numérique du Périgord

Fonds iconographiques

Cartes postales

Fonds Nedellec

Droits : Archives départementales de la Dordogne

Source : Archives départementales de la Dordogne

Puis cliquer sur « **Nouvelle annotation** », une nouvelle fenêtre s'ouvre pour créer une annotation.

60 Fi 14107



454 - Dordogne - SAINT-ASTIER - Grand'Rue

Coll. A. ASTEUC, phot. coll. Bergerac

Annotations

Aucune annotation disponible.

NOUVELLE ANNOTATION

5 – Compléter les zones indiquées (voir la **fiche sur les conseils de saisie pour les cartes postales**) :

Titre / Typologie (liste fermée) / Éditeur (liste ouverte) / Localisation

Titre : mettre le titre de la carte postale

Typologie : cocher la ou les thématiques principales qui illustrent la carte postale :

60 Fi 1511

Titre Ribérac. Eglise de Faye.

Typologie

- ☐ Agriculture
- ☐ Bâtiment industriel, commerce et artisanat
- ☐ Château
- ☐ Cours d'eau et pont
- ☐ Edifice public
- ☒ Edifice religieux
- ☐ Equipement culturel
- ☐ Etablissement de bienfaisance et de santé
- ☐ Folklore et cérémonie
- ☐ Gare et chemin de fer
- ☐ Grotte
- ☐ Moulin, lavoir, petit patrimoine
- ☐ Paysage, panorama
- ☐ Sport et loisir
- ☐ Vestige archéologique, ruine
- ☐ Village et centre-ville

Éditeur

Vue animée (qui) ☐

Éditeur : sélectionner un éditeur dans la liste proposée :




Ou cliquer sur le crayon pour ajouter un éditeur à la liste si celui-ci n'est pas présent / le saisir sous cette forme : **Nom, Prénom (lieu d'édition)**

Exemple : Astruc, Alfred (Bergerac)



Vue animée : si la carte comporte des êtres vivants (personnes, animaux), cocher la case :

Vue animée (qui comporte
des êtres vivants)



Localisation : pour géolocaliser la commune, saisir les premières lettres du nom de la commune dans le cadre sous la carte et sélectionner la commune dans la liste proposée. Si le nom de la commune n'apparaît pas, saisir en plus du nom de la commune, le nom du département « Dordogne ».

Exemple : Siorac-de-Ribérac Dordogne

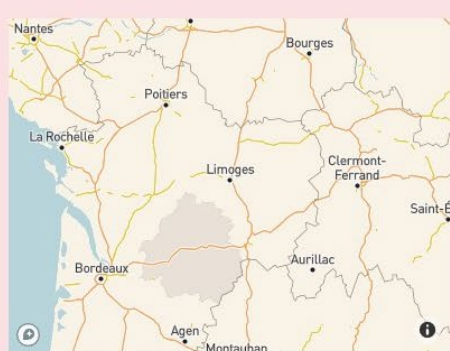


☐ Sport et loisir
☐ Vestige archéologique, ruine
☐ Village et centre-ville

Éditeur

Vue animée (qui comporte des êtres vivants) ☒

Localisation



siorac de

Siorac-de-Ribérac, Dordogne, France

Chemin De Sainte-Anne À Encausse, 32430 Encausse, France

Rue De La Font D'estève, 31480 Cadours, France

Route De Cadours À Sarrant, 31480 Cox, France

Chemin De Roquelaure-Saint-Aubain À L'isle-Jourdain, 32600 Beaupuy, France

Fiche annotée ? ☐

Une fois la commune sélectionnée, zoomer à l'aide de la souris (roulette) pour positionner, si possible, la pastille sur le lieu figuré dans la carte postale (ex : rue, place, église, mairie, pont, château, etc...) :



- ☐ Cours d'eau et pont
- ☐ Edifice public
- ☒ Edifice religieux
- ☐ Equipement culturel
- ☐ Etablissement de bienfaisance et de santé
- ☐ Folklore et cérémonie
- ☐ Gare et chemin de fer
- ☐ Grotte
- ☐ Moulin, lavoir, petit patrimoine
- ☐ Paysage, panorama
- ☐ Sport et loisir
- ☐ Vestige archéologique, ruine
- ☐ Village et centre-ville

Éditeur

Vue animée (qui comporte des êtres vivants) ☒

Localisation

mapbox

Siorac-de-Ribérac, Dordogne, France

Une fois l'annotation terminée, **cocher la case « Fiche annotée ? »** et penser à bien **valider votre fiche** (clic sur le carré vert en bas à droite) :

60 Fi 1514



Interface de l'application d'annotation :

- Barre d'outils :
- Liste des catégories :
 - ☐ Cours d'eau et pont
 - ☐ Edifice public
 - ☒ Edifice religieux
 - ☐ Equipement culturel
 - ☐ Etablissement de bienfaisance et de santé
 - ☐ Folklore et cérémonie
 - ☐ Gare et chemin de fer
 - ☐ Grotte
 - ☐ Moulin, lavoir, petit patrimoine
 - ☐ Paysage, panorama
 - ☐ Sport et loisir
 - ☐ Vestige archéologique, ruine
 - ☐ Village et centre-ville
- Éditeur : Berger Veuve (Nouveau)
- Vue animée (qui comporte des êtres vivants) : ☒
- Localisation :
- Fiche annotée : ☒
- Barre de validation :

6 – **C'est fini !** Vous avez créé votre fiche d'annotation. Une fois validée, il n'est plus possible de la modifier.

Vous pouvez toutefois **la compléter**, s'il manque des informations, en cliquant sur le crayon :



Pour signaler une erreur, vous pouvez envoyer un message via la messagerie du site :

60 Fi 393

The screenshot displays a digital archive interface. On the left is a historical black and white photograph of a village center. The text "CHENAUD (Dordogne). — Le Centre" is printed at the top of the photo, and "EDIT. SIMÉON GASSION" is at the bottom. On the right is a metadata panel with a toolbar at the top containing icons for information, edit (pencil), warning, wrench, grid, share, and user. The "Annotations" section has a red circle around the pencil icon. Below it, the following metadata is listed:

Titre	Chenaud (Dordogne). - Le Centre
Localisation	45.2184346 ; 0.1026482
Typologie	Village et centre-ville
Éditeur	Gassion, Siméon
Vue animée (qui comporte des êtres vivants)	Oui
Fiche annotée ?	Oui

At the bottom of the panel, a red oval highlights a message: "L'annotation n'est pas ouverte sur cette image. Vous pouvez toutefois nous signaler toute erreur." Red arrows point from the text above to the pencil icon and the highlighted message.

Merci de votre participation !